











GDAŃSK KM 70,50-71,50

działanie: sztuczne zasilanie brzegu

Coordinate System: PL EUREF89 1992

-  początkowe położenie umownej linii brzegowej
-  kilometraż
-  linia brzegowa
-  pas techniczny
-  pas ochronny
-  sztuczne zasilanie brzegu
-  droga
-  miejskie tereny zielone
-  plaże, wydmy
-  zabudowa luźna

